



Departament de Geografia i Història
Activitats de recuperació pendents 2N ESO
CURS 23/24

Alumne:.....

Curs:.....

Instruccions:

-Realització de les activitats: es poden contestar en els mateixos fulls. En el cas que no hi hagi espai, o que s'hagin d'inserir imatges, es pot utilitzar la part de darrera el full si s'ha imprès per una cara, o inserir un full a dins a la pàgina que toqui.

1ª AVALUACIÓ

TEMA 1: LA TRANSICÓ DE L'EDAT ANTIGA A L'EDAT MITJANA. L'evolució política del mediterrani a través dels mapes. (Per elaborar els mapes podeu anar a la presentació que hi ha en el tema 1 del moodle)

-EL FINAL DE L'ANTIGUITAT

1- L'Imperi Romà durant el segle II d.C., moment de màxima extensió.

Com recordareu de l'any anterior, l'**Imperi Romà** va arribar a dominar tota la Mediterrània (tant al nord com al sud), arribant a la seva màxima expansió en el segle II d.C.

Al llarg de la seva existència aquest imperi va anar creixent i va organitzar el seu territori en províncies, que estaven controlades per un governador. Tot i que en els seus quasi mil anys d'història foren moltes les províncies que es crearen i desapareixeren, se'n poden destacar les següents:

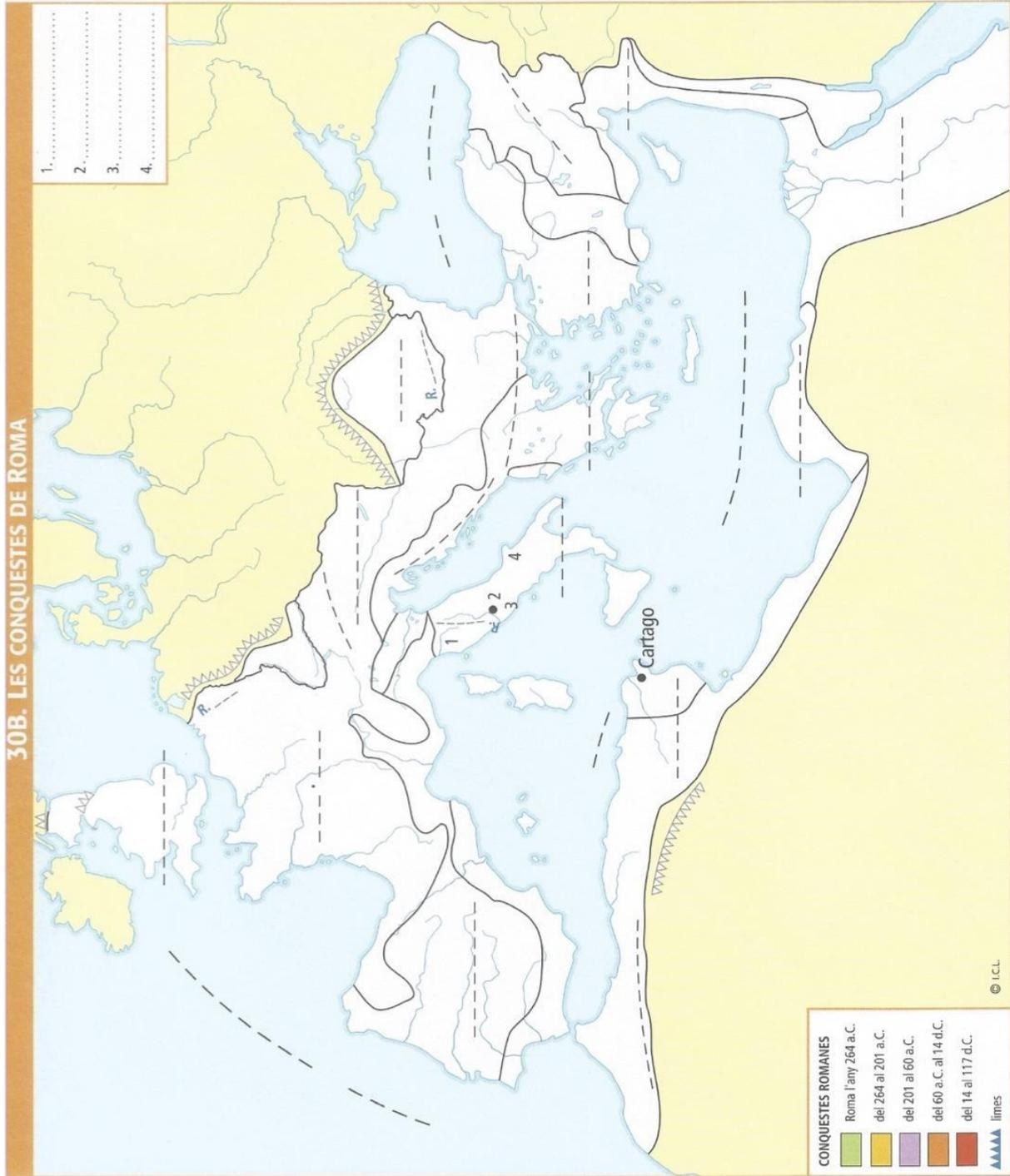
-**situa** en el mapa el nom de les principals províncies romanes:

HISPÀNIA, GÀL·LIA, NARBONENSE, RÈTIA, PANNÒNIA, DALMÀCIA, DÀCIA, MACEDÒNIA, GRÈCIA, ÀSIA, EL PONT, SÍRIA, EGIPTE, CIRENAICA, ÀFRICA, MAURITÀNIA, BRITÀNIA I ITÀLIA.

-**situa** el nom de la capital de l'imperi, ROMA, i de la capital de l'imperi cartaginès, CARTAGO, al qual els romans varen vèncer en les guerres púniques.

-**pinta** de diferent color, segons la llegenda, els territoris segons les fases d'expansió de l'imperi.

-**marca** amb una línia més gruixada el limes (frontera de l'Imperi Romà amb els pobles bàrbars).



2- Divisió de l'Imperi Romà, feta per l'emperador Teodosi l'any 395 d.C.

L'Emperador Constantí, a inicis del segle IV d.C. (a l'any 313) va adoptar el cristianisme com a religió oficial de l'Imperi Romà, amb la qual cosa s'acabà el politeisme i la persecució als cristians.

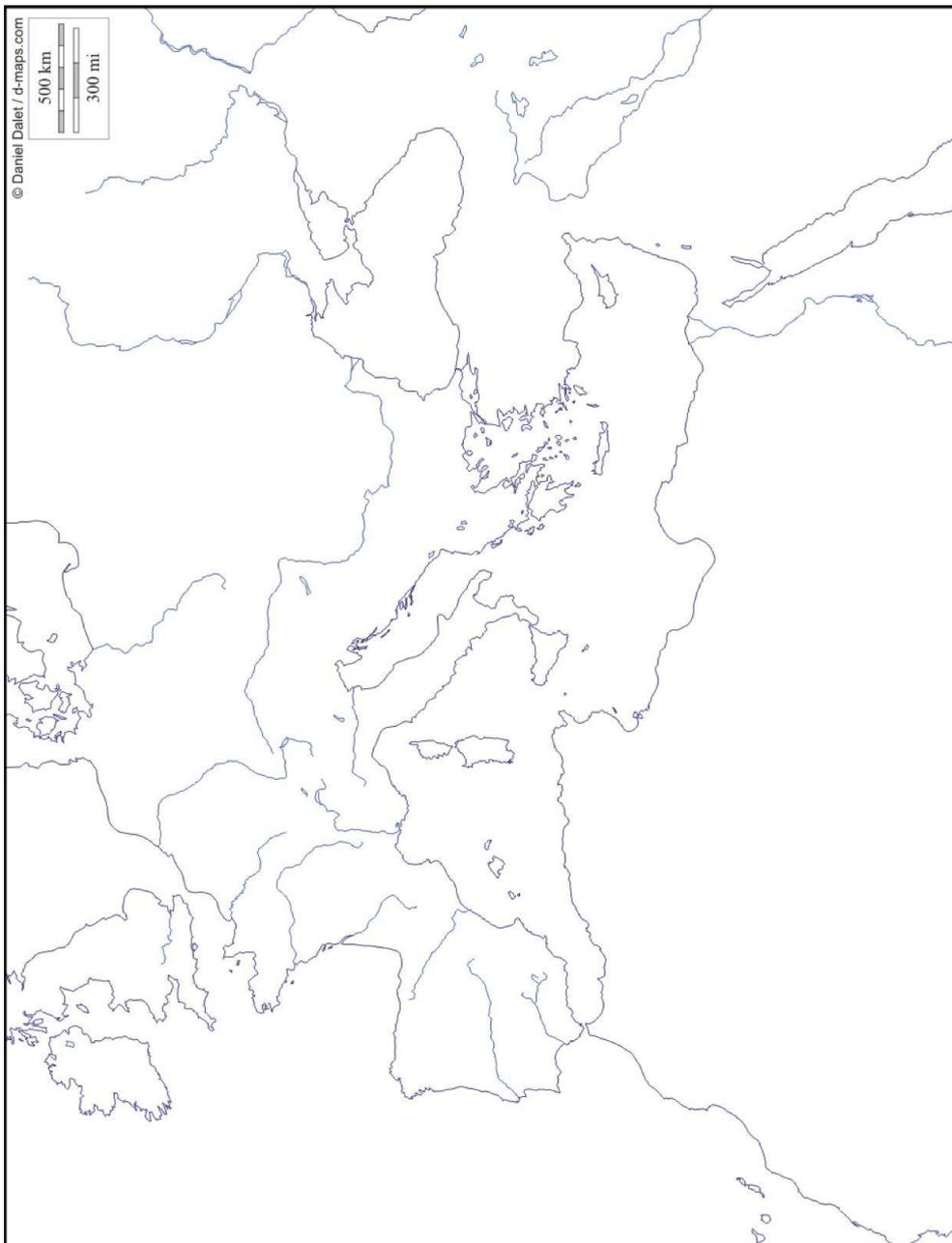
L'any 395, l'emperador Teodosi va dividir l'imperi per la meitat entre els seus dos fills. La part occidental (oest), amb capital a Roma, la va deixar a Honori, i la part oriental (est), amb capital a Constantinoble, la va deixar a Arcadi.

-Marca amb una línia vermella gruixada els límits de tot l'Imperi Romà, i amb una línia vermella discontinua la divisió entre la part oriental i occidental.

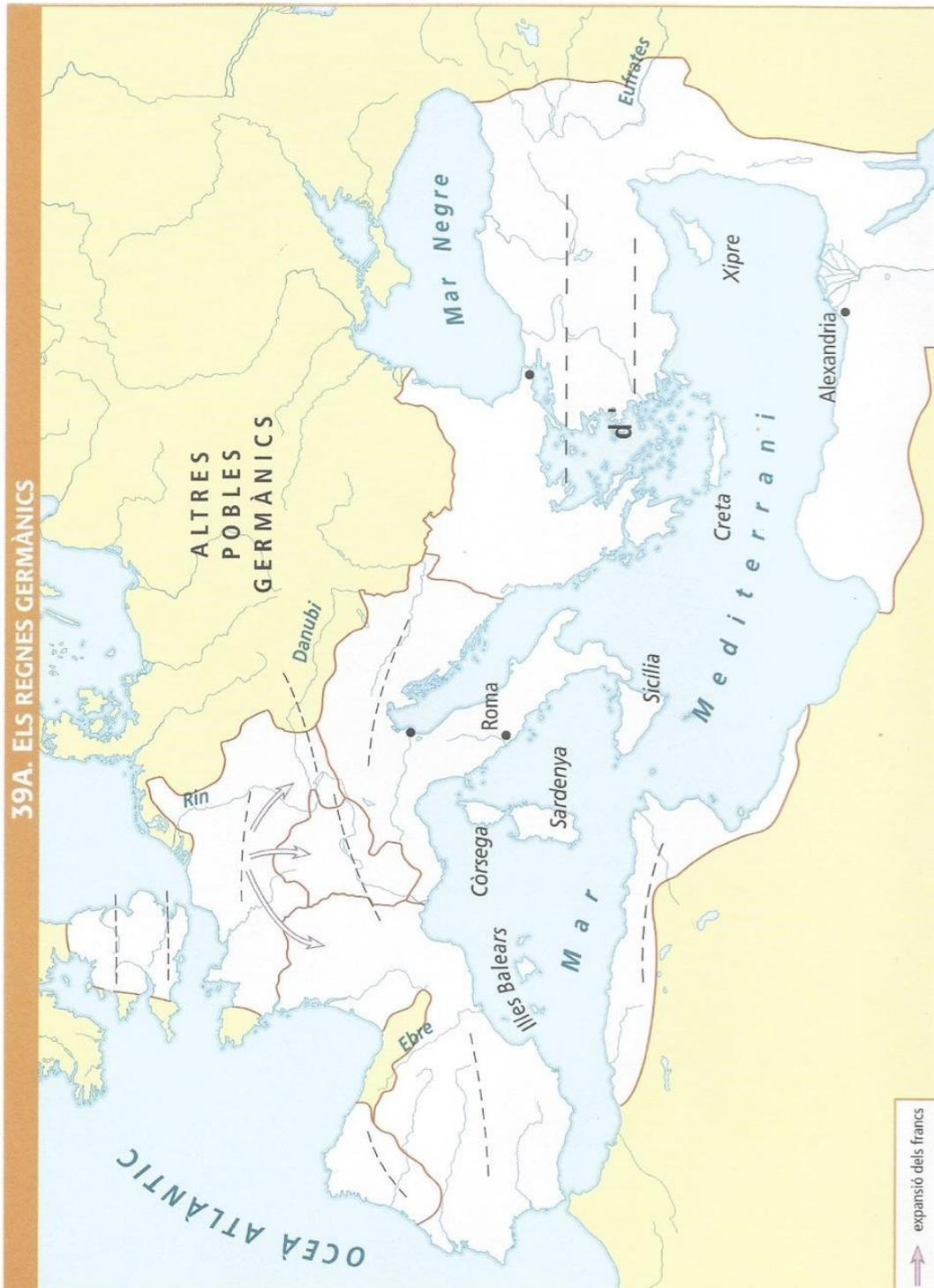
-Situa en lletres majúscules: IMPERI ROMÀ D'OCCIDENT, IMPERI ROMÀ D'ORIENT.

-Situa el nom de les capital respectives: Roma, Constantinoble.

-Pinta d'un color diferent cada part.



3- La caiguda de l'Imperi romà d'occident i les invasions dels pobles germànics s.VI.



L'Imperi Romà d'Occident, que ja estava en decadència des del segle V, no aguantà la pressió dels pobles germànics del nord que cada vegada travessaven amb més facilitat la frontera.

- L'any 476 d.c., amb la caiguda de Roma a mans dels ostrogots, s'acabà l'Imperi Romà d'Occident, tot i que l'Imperi Romà d'Orient aguantà encara mil anys més d'història.

- **Situa** i escriu en el mapa els noms dels principals regnes germànics:

VISIGOTS – FRANCS – SUEUS – BURGUNDIS – OSTROGOTS – VÀNDALS – ANGLOSAXONS. Al nord de la península Ibèrica també pots col·locar els Càntabres i vascons (pobles preromans).

2- **Situa** i escriu en el mapa el nom de la ciutat més important dels regnes visigot, franc, ostrogot i vàndal, que eren:

Toledo – Tolosa – Roma – Cartago

3- **Pinta** de colors diferents cadascun dels regnes germànics.

5- L'Imperi Romà d'Orient va poder resistir les invasions bàrbares.

- **Escriu** en el mapa el nom de l'Imperi Romà d'Orient i situa-hi la seva capital, Constantinoble.

- **Pinta** d'un altre color els territoris de l'Imperi Romà d'Orient.

- **Pinta** de color vermell la línia de separació entre l'Imperi i els regnes germànics.

4- L'Imperi Romà d'Orient -Imperi Bizantí- i l'intent de l'emperador Justinià de recuperar l'Imperi (segle VII).

L'imperi Bizantí:

- A l'arribada de Justinià, emperador d'Orient durant el segle VI (527-565), l'Imperi Bizantí abraçava les terres de Grècia, Síria, Àsia Menor i Egipte.

- **Situa** en el mapa els noms d'ÀSIA MENOR i EGIPTO.

- **Escriu** el nom de la capital de l'Imperi, Constantinoble.

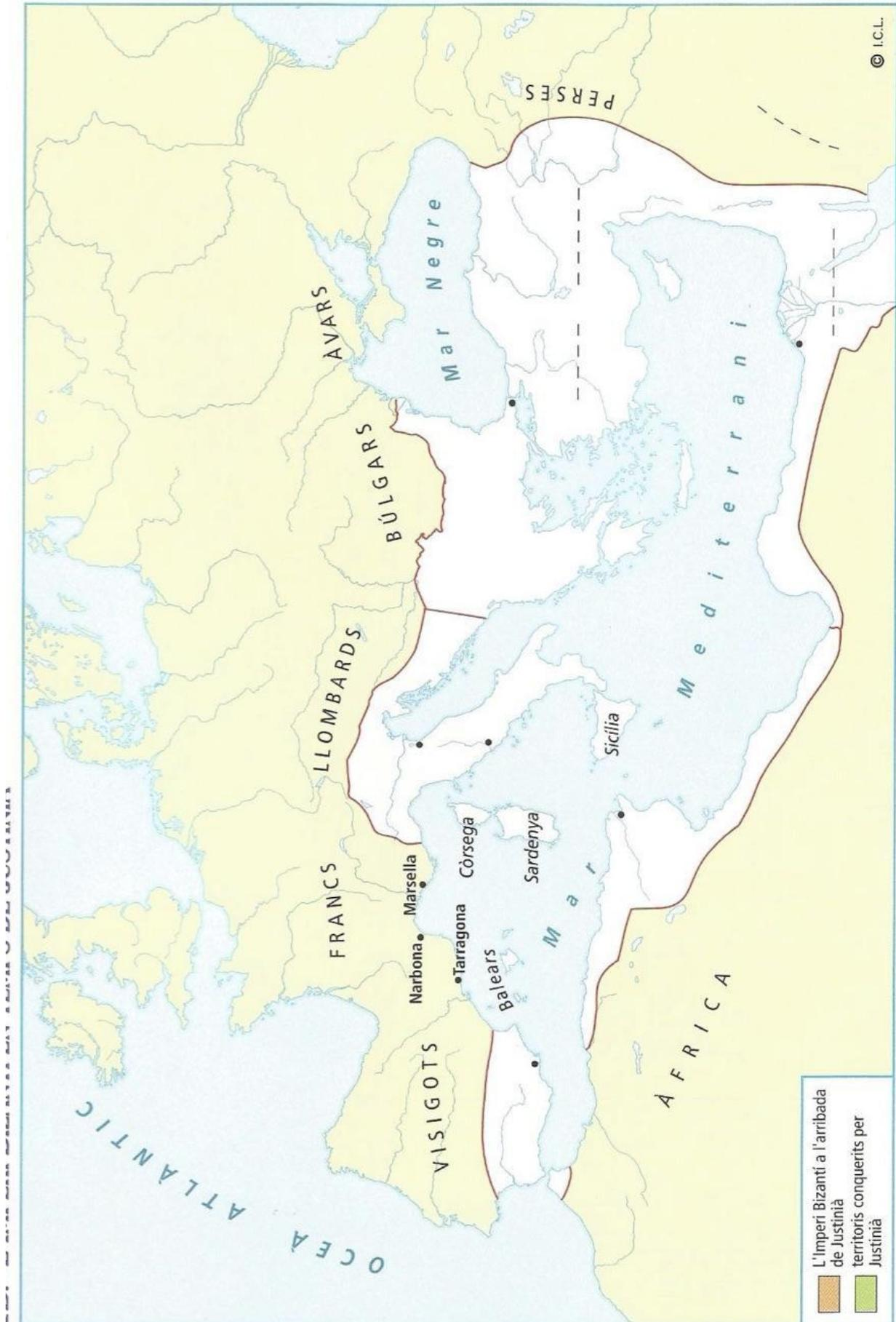
- **Pinta** de color TARONJA els territoris d'Àsia Menor i Egipte, que són els territoris de l'Imperi Bizantí a l'arribada de l'emperador Justinià al poder.

L'expansió de l'imperi:

- L'emperador Justinià va voler reconstruir l'antic Imperi Romà i va conquerir gran part d'Itàlia i del nord d'Àfrica i també les costes del sud de la Hispania visigoda.

- Les ciutats de l'Imperi Bizantí varen gaudir d'una gran prosperitat. **Situa** les ciutats més importants en el mapa: CARTAGENA – CARTAGO – ROMA – RAVENNA - ALEXANDRIA

- **Pinta** de color VERD els territoris de l'esquerra del mapa que corresponen a les conquestes de Justinià.

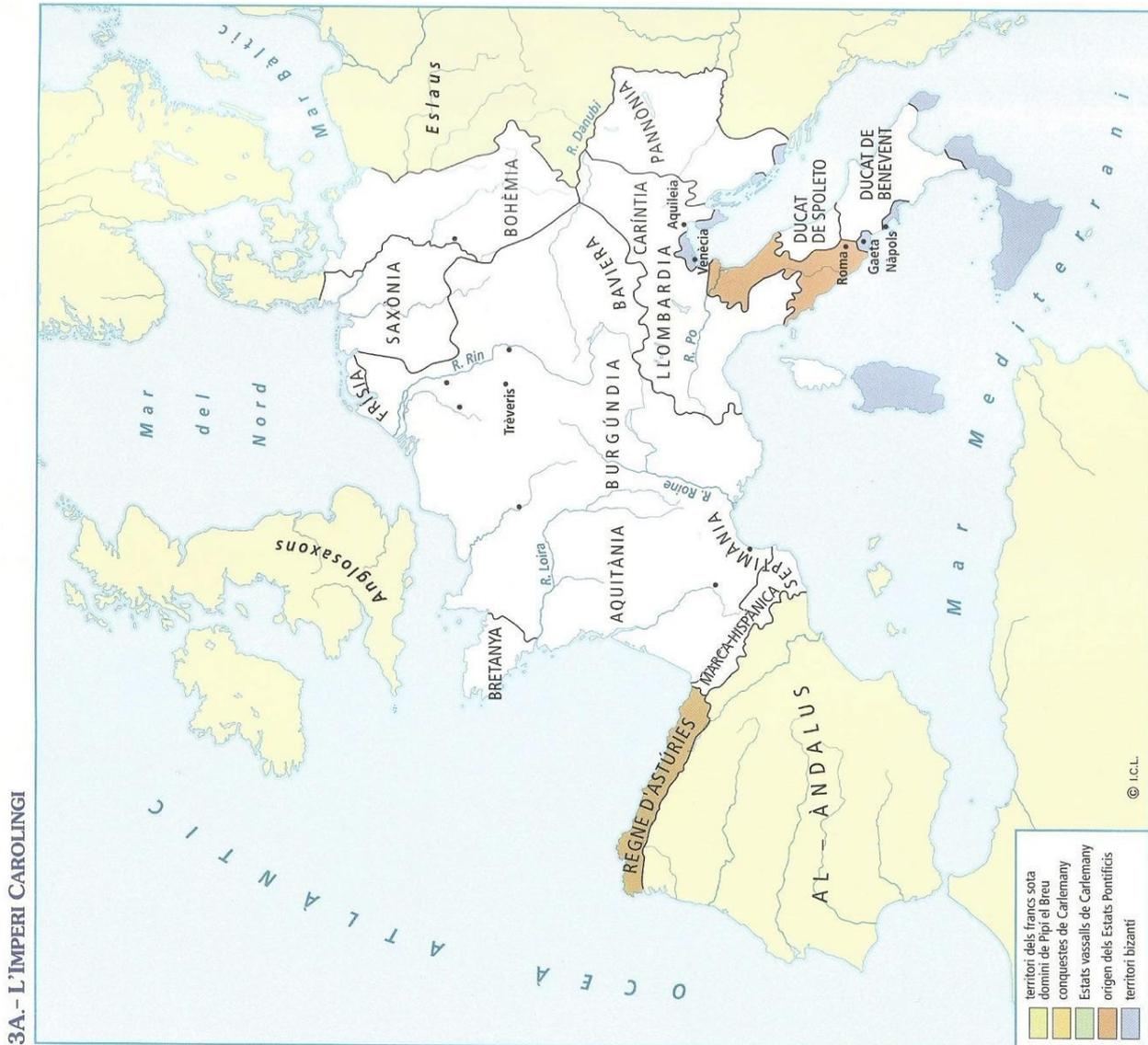


5- L'expansió de l'Imperi islàmic (s.VIII).

Aquest mapa, és un mapa històric de tipus DINÀMIC (com també ho és el primer mapa de l'Imperi Romà). Fins ara els mapes que hem fet són mapes ESTÀTICS, és a dir, reflecteixen la situació política en un moment determinat de la història. El mapa que tens davant és un mapa DINÀMIC, perquè ens mostra un procés, una evolució, en aquest cas, l'expansió de l'Islam al llarg dels segles VII i VIII.

- La religió de l'Islam va sorgir a la Península Aràbiga. **Situa** en el mapa els noms següents:
ARÀBIA – OCEÀ ÍNDIC – MAR ROIG – MAR NEGRE – MAR CASPI – GOLF PÈRSIC – MAR MEDITERRANI – MAR D'ARAL
- **Situa** en el mapa les ciutats de La Meca i Medina. Afageix en el mapa una fletxa de color blau entre ambdues ciutats, indicant la direcció de la fugida de Mahoma en el 622, de la Meca cap a Medina.
- **Repassa** amb color vermell les fletxes de l'expansió de l'Islam cap a altres territoris.
- **Situa** el nom dels primers territoris conquistats per l'Islam fora d'Aràbia, que foren:
PALESTINA – SÍRIA – EGIPTO
- Escriu en el mapa els noms de les ciutats de Jerusalem i Damasc.
- **Situa** en el mapa el nom de les grans regions conquistades per l'Islam:
NORD D'ÀFRICA – AL-ÀNDALUS – PÈRSIA
- **Assenyala** amb fletxes de color vermell els llocs on els àrabs es varen veure obligats a retrocedir.
- L'imperi islàmic va ser conegut amb el nom de Califat.
- Escriu** al costat de la ciutat de Damasc el nom de la dinastia àrab OMEIA, que va convertir aquesta ciutat en la capital del primer Califat.
- A mitjan segle VIII una nova dinastia àrab va pujar al poder, la dinastia ABBÀSSIDA.
Escriu el nom de la dinastia i de la ciutat on traslladaren la capital de l'Imperi, que fou BAGDAD.
- Situa el nom** de les ciutats que varen prosperar més amb el comerç dins l'Imperi:
Samarcanda – El Caire – Còrdova
- **Pinta** amb tres colors diferents:
VERD FORT: zona originària de l'Islam
VERD MÉS FLUIX: territoris de l'Islam a la mort de Mahoma l'any 632
VERD MÉS CLAR O ALTRE COLOR: límits del món musulmà a finals del segle VIII

6- L'Imperi Carolingi a les ordres de Carlemany (segle IX).



REGNE DELS FRANCS

El territori dels FRANCS durant el regnat de Pipí el Breu (714-768), pare de Carlemany, abraçava els territoris d'Aquitània, Burgúndia, Septimània i Baviera.

-**Situa el nom** de les ciutats més importants del regne dels francs que després passarà a dir-se Imperi Carolingi:

Aquisgrà – París – Colònia – Tolosa – Narbona – Magúncia

-**Pinta** de color VERD els territoris dels francs sota el regnat de Pipí el Breu.

IMPERI CAROLINGI

- Durant el regnat de Carlemany (768-814) es varen conquerir els territoris de la Marca Hispànica, Bretanya, Saxònia, Llobardia, Caríntia i el Ducat de Spoleto.

-**Pinta** de color TARONJA els territoris conquistats per Carlemany.

- Altres estats, davant el poder de l'Imperi Carolingi, es convertiren aviat en vassalls (territoris dependents) seus: Bohèmia – Pannònia – Ducat de Benevent.

-**Pinta** de color VERD FOSC aquests territoris vassalls de Carlemany.

7. Resol les següents preguntes sobre cronologia.

a) Ordena dins els requadres, de la més llunyana en el temps a la més propera, les següents etapes de la història de la humanitat.

1 Edat Mitjana – 2 Edat Contemporània – 3 Edat Moderna – 4 Edat Antiga – 5 Prehistòria

--	--	--	--	--

b) A quin segle corresponen els següents anys?

Any	Segle	Any	Segle	Any	Segle	Any	Segle
3		1837		980		33	
115		1945		1789		2018	

c) Ordena sobre la línia els següents anys des del més antic al més recent:

2001 d.c. 123 a.c. 3000 a.c. 1945 d.c. 1492 d.c. 465 d.c. 904d.c.

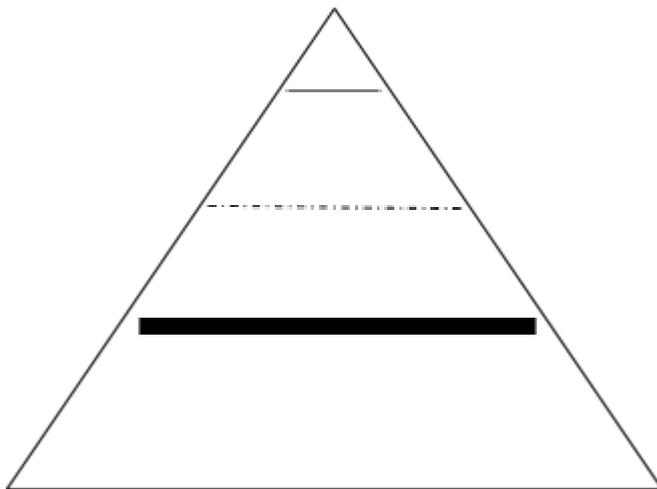
Naixament de
crist



TEMA 2: LA SOCIETAT DE L'EDAT MITJANA

8. Explica en què consistia la cerimònia de vassallatge. Per què deim que el feudalisme era un sistema basat en una sèrie de pactes de fidelitat?

9. Completa la piràmide feudal situant cada un dels grups en el lloc que li correspon en la societat estamental, i afegeix, si trobes, algun grup que falti.



- ① Pagesos
- ② Alt Clero
- ③ Alta noblesa
- ④ Baixa noblesa (cavallers)
- ⑤ Rei

A continuació completa el següent requadre:

2 grans grups	3 Estaments	Representat per	A què es dedica?	Quins privilegis o obligacions tenen?

--	--	--	--	--

10. Realitza una redacció de 5 línies a on apareguin els següents conceptes:

Feudalisme, primus inter pares, Consell Reial, Delme, clero, vassallatge, feu, serf i senyor feudal.

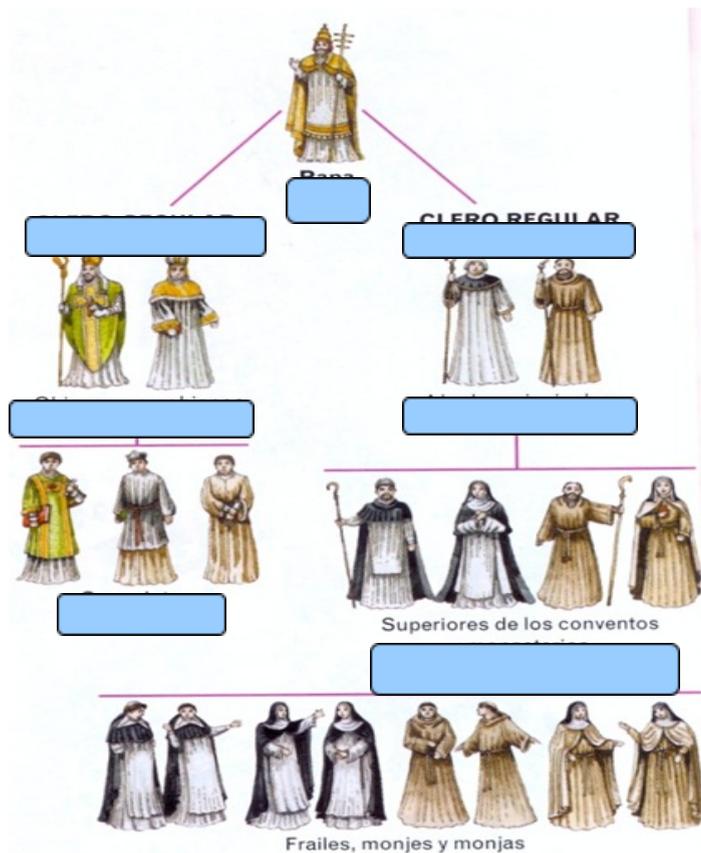
11. Quina funció tenien els castells a l'època feudal?

12. Descriu com era una castell medieval: tipus de construccions defensives, diferents estances que hi havia, activitats que s'hi feien, etc.

13. Què distingeix un pagès lliure d'un serf?

14. Quina és la diferència entre clero secular i clero regular? Quina importància varen tenir els monestirs a l'Edat mitjana?

15. Completa el següent esquema de l'organització de l'esglèsia a l'edat mitjana.





16. Completa els següents quadres sobre els grups socials que hi havia a Al-Andalus durant l'edat mitjana?

QUÈ SÓN A AL-ANDALUS?	GRUP SOCIAL	PROCEDÈNCIA	DEDICACIÓ ECONÒMICA
CONQUISTADORS			Aristocràcia (govern, exèrcit...)
		Nord d'Àfrica	
	Sirians		

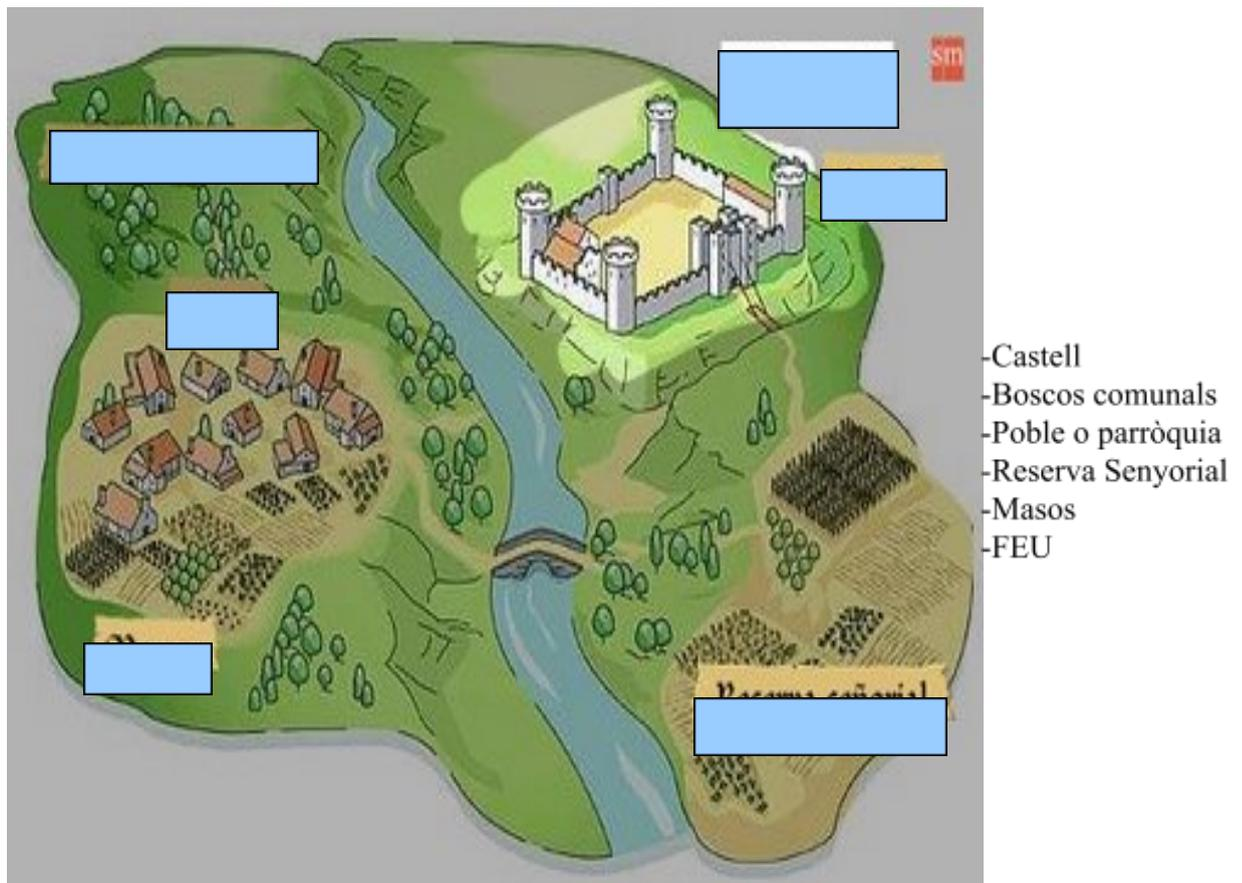
QUÈ SÓN A AL-ANDALUS?	GRUP SOCIAL	PROCEDÈNCIA	RELIGIÓ
CONQUISTATS	Mossàrabs		
		Hispania	

2ª AVALUACIÓ

TEMA 3 L'ECONOMIA A L'EDAT MITJANA

17. Explica quin era el poder de tipus econòmic i judicial dels senyors feudals sobre el seu FEU: les senyories territorials i jurisdiccionals.

18. Completa la següent il·lustració i explica quines són les parts d'un feu: (2 punts)



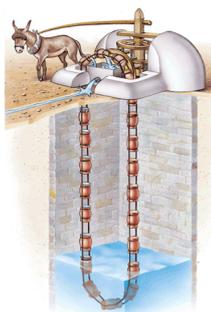
Castell	
Boscots Comuns	
Poble	
Reserva Senyorial	

Masos	
-------	--

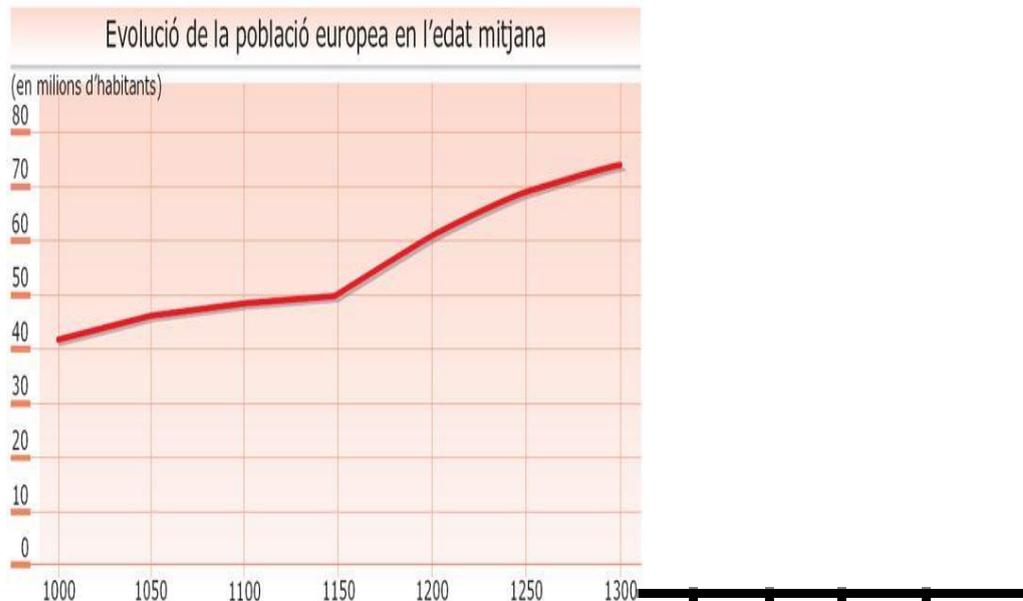
19. Què era una economia de subsistència? Quins eren els cultius més habituals a la zona de la mediterrània?

20. Explica les diferències entre la rotació biennal i la rotació triennal. Quina oferia més avantatges i millores? Per què? (en l'explicació et pots ajudar d'un dibuix, però en cap cas el dibuix pot substituir la redacció).

21. Observa les següents il·lustracions. Identifica-les. Per què suposen una millora en l'agricultura a l'edat mitjana?



22. Observa el següent gràfic de població. A continuació, completa l'evolució del gràfic fins a l'any 1500. Quina va ser l'evolució de la població europea entre els anys 1000 i 1500? Explica per què es va donar aquesta evolució, a què va ser deguda.



23. Explica la relació que hi va haver a partir del segle XIII entre el creixement agrícola i el creixement demogràfic (de població) i la revitalització i creixement de les ciutats.

24. Ajudant-te de la següent il·lustració, explica les característiques principals de les ciutats a l'edat mitjana.




25. Què eren els gremis? Com s'organitzaven i quina finalitat tenien?

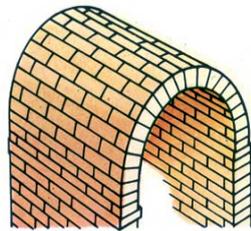
26. Explica quina importància tenien les fires a l'edat mitjana.

27. Realitza una redacció d'almenys 5 línies on apareguin els següents conceptes:
Mercats, burgesia, raval, socs, ruta mediterrània, fires, dirham, calls jueus.

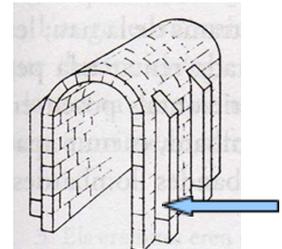
TEMA 4 L'ART ROMÀNIC I GÒTIC

28. Posa nom als següents elements constructius del romànic:







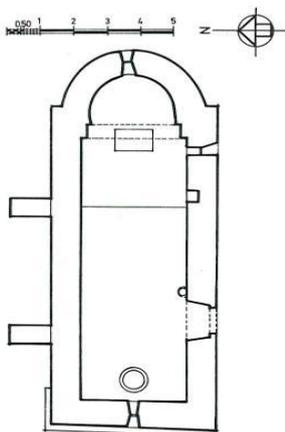









29. De les següents plantes romàniques, digues quines són les seves característiques:

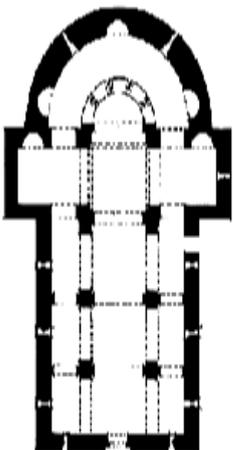


Tipus de planta	<input type="text"/>
Quantes naus té?	<input type="text"/>
Té transepte?	<input type="text"/>
Tipus de voltes	<input type="text"/>
Murs i	<input type="text"/>



contraforts	
Obertures (finestres i portalades)	
Absis i absidioles	

Tipus de planta	
Quantes naus té?	
Té transepte?	
Tipus de voltes	
Murs i contraforts	
Obertures (finestres i portalades)	
Absis i absidioles	



Tipus de planta	
Quantes naus té?	
Té transepte?	
Tipus de voltes	
Murs i contraforts	
Obertures (finestres i portalades)	

Departament de Geografia i Història
Activitats de recuperació pendents 2n ESO

Absis i absidioles	
--------------------	--


30. Observa les següents pintures romàniques i respon:

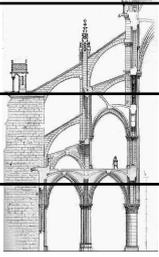


Soport utilitzat	
On s'ubicava l'obra	
Temàtica:	
Forma i expressió de les figures:	
Composició, ús del color i les línies:	




Soport utilitzat	
On s'ubicava l'obra	
Temàtica:	
Forma i expressió de les figures:	
Composició, ús del color i les línies:	




Soport utilitzat	
On s'ubicava l'obra	
Temàtica:	
Forma i expressió de les figures:	
Composició, ús del color i les línies:	

31. Quin tipus d'escultura trobam en cada cas?




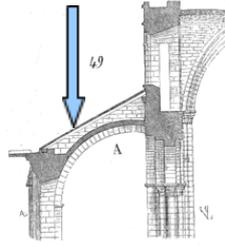
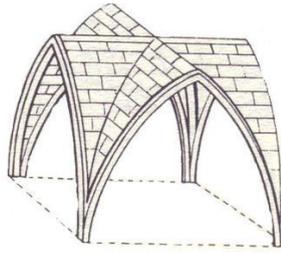



32. Observa la següent imatge d'una portalada romànica i contesta:




Tipus d'escultura	
On s'ubica	
Temàtica principal:	
Identificació d'alguns elements	

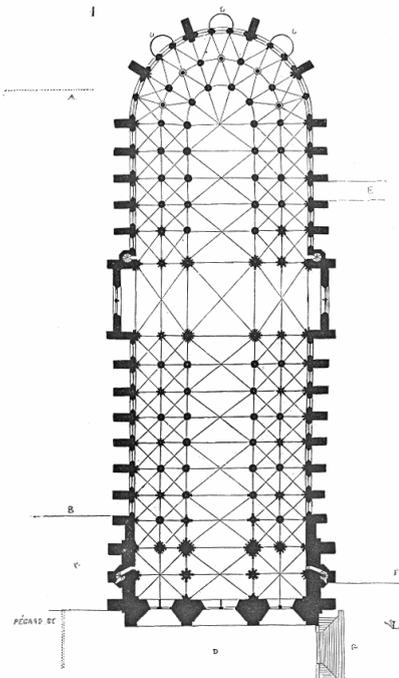
33. Posa nom als següents elements constructius del gòtic:



34. De les següents plantes gòtiques, digues quines són les seves característiques:



Tipus de planta	
Quantes naus té?	
Té transepte?	
Tipus de voltes	
Murs, contraforts, obertures	
Absis, absidioles, deambulatori	
Altres	



Tipus de planta	
Quantes naus té?	
Té transepte?	
Tipus de voltes	
Murs, contraforts, obertures	
Absis, absidioles, deambulatori	
Altres	

35. Observa les següents pintures gòtiques i respon:



Soport utilitzat	
Temàtica:	
Característiques de la pintura gòtica que es veuen en aquesta obra:	



Soport utilitzat	
Temàtica:	
Característiques de la pintura gòtica que es veuen en aquesta obra:	

36. Sobre quin suport trobam les següents pintures gòtiques?



37. Observa la següent imatge escultòrica del gòtic i contesta:



Tipus d'escultura	
Temàtica principal	
Característiques de l'escultura gòtica que es poden apreciar	

3^a AVALUACIÓ

TEMA 5 LES ILLES BALEARS A L'EDAT MITJANA. EL REGNE DE MALLORCA

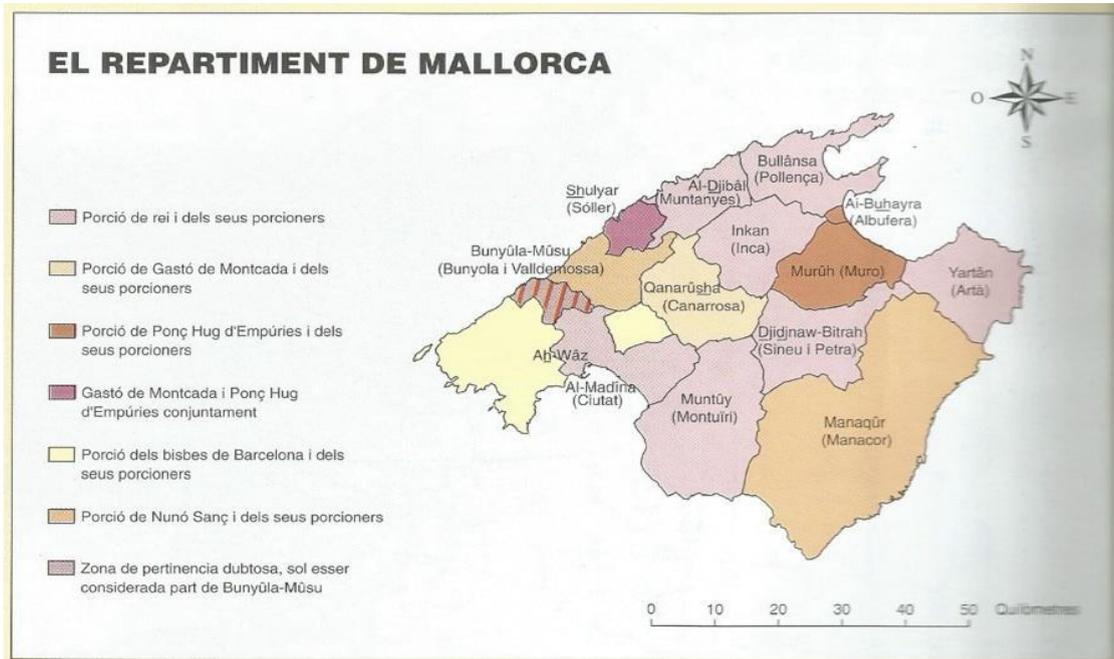
38. Situa en el mapa els noms dels regnes o estats que ocupaven la Península Ibèrica en el segle XIV, després de la Conquesta de Mallorca.



39. Què és la Carta de Franquesa del Regne de Mallorca?

40. Quines foren les causes reals de la Conquesta de Mallorca per part del rei En Jaume el 1229?

41. Observa el mapa del repartiment de Mallorca. Explica com es va fer el repartiment.



42. Explica el següent mapa sobre la divisió de la Corona d'Aragó a la mort del rei Jaume I i la creació del Regne Privatiu de Mallorca.

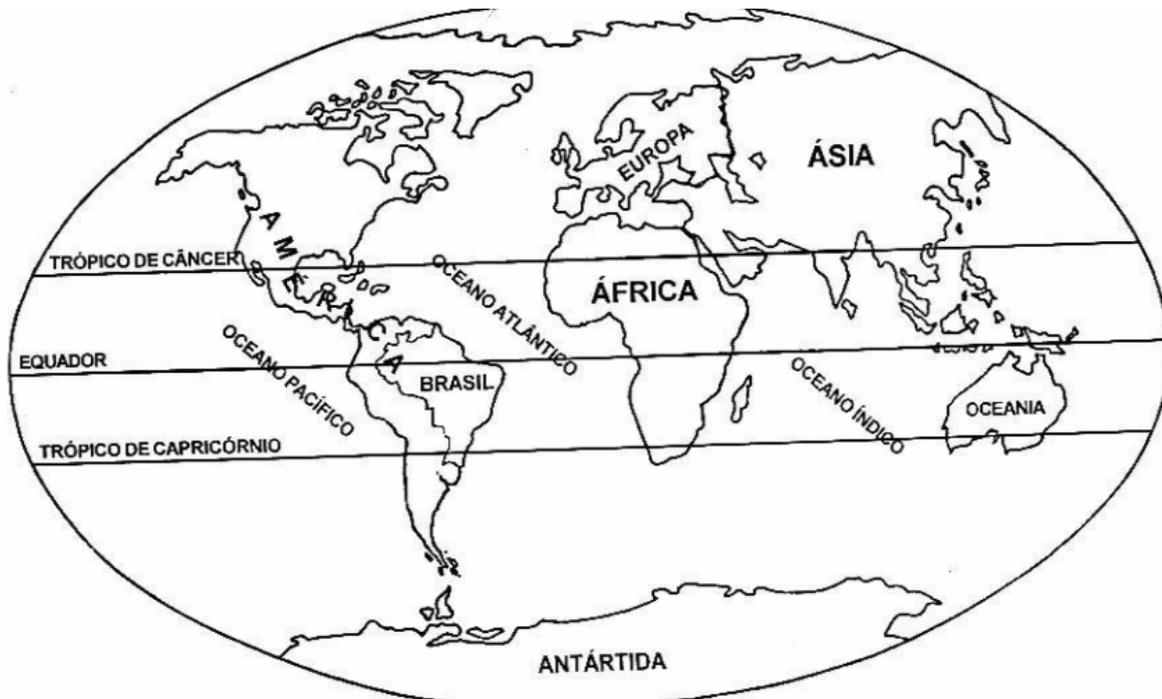


TEMA 6 ECONOMIA I SOCIETAT A L'EDAT MODERNA

43. Explica les causes dels nous descobriments geogràfics/marítims del segle XV.

44. Localitza en el mapa les rutes de:

1. Bartolomé Dias (vermell)
2. Vasco de Gama (blau)
3. Magallhanes (negre)



45. Defineix:

48. Explica com es va dividir la nova societat colonial d'Amèrica després de la conquesta d'Amèrica.

49. Explica el projecte de Colom i els seus viatges.

50. Realitza una redacció que apareguin els següents conceptes: Caravel·la, Antilles, cacau, oceà Pacífic, indis, Cristòfol Colom...